

Tour du Val Leventina en e-bike



Départ
BIASCA



Arrivée
COL DE LA NOVENA/GOTTHARD

Caractéristiques du parcours



Typologie
Linéaire



Temps requis
8H



Difficulté
Moyen





Longueur
96.76 KM




Non revêtu
2.5 KM

Près de l'itinéraire

 [Airolo](#)
[Fromagerie du Gothard](#)

 [San Gottardo](#)
[Sasso San Gottardo](#)

 [Ambri](#)
[Laghetti Audan](#)

 [Biasca](#)
[La cascade de Santa Petronilla](#)

Suggestions

L'itinéraire est organisé autour de parcours en vélo proposés par SuisseMobile avec quelques variantes pour atteindre des colonnes de recharge pour e-bike présentes sur tout le parcours:

- > [E-bike charging point All'Acqua](#)
- > [E-bike charging point Bed&Bike Tremola San Gottardo](#)
- > [E-bike charging point Laghetti Audan](#)
- > [E-bike charging point Faido Piazza](#)
- > [E-bike charging point Cari - Nucleo](#)
- > [E-bike charging point Anzonico](#)
- > [E-bike charging point Biasca - Borgo](#)

La recharge pour e-bike est gratuite et plus rapide qu'une recharge normale. Elle peut être faite sans chargeur. Pendant votre sortie, emportez avec vous une copie imprimée de notre carte Web par sécurité.

Informations

Bellinzona e Valli Turismo

InfoPoint Leventina

Via della Stazione 22

CH-6780 Airolo

T +41 (0)91 869 15 33

leventina@bellinzonaevalli.ch

www.bellinzonaevalli.ch

Numéro d'alarme

 Ticino Soccorso 144

Partage tes randonnées

#hikeTicino



Téléchargez l'application pour les itinéraires

You don't know Ticino? The App will help you discover the itineraries closest to you.

modificato

Profil en long

3 830 m
Total des montées

2 483 m
Altitude maximale

1 639 m
Total des descentes



Login

Veillez s'il vous plaît vous connecter d'abord pour sauvegarder un élément.

[PLUS TARD](#)

[LOGIN](#)