

# Cimetta - Cardada - Orselina



Partenza  
CIMETTA



Arrivo  
ORSELINA

## Adatto a



Bambini



4 zampe



Adulti

## Caratteristiche percorso



Tipologia  
Lineare



Lunghezza  
9.97 KM




Tempo richiesto  
2H 50




Difficoltà  
Media

## Presso questo itinerario


---

 [Cardada](#)  
[Cardada Cimetta](#)

 [Locarno](#)  
[Sacro Monte Madonna del Sasso](#)

 [Cardada](#)  
[Capanna Cimetta](#)

 [Orselina](#)  
[Funivia e Seggiovia Orselina - Cardada - Cimetta](#)

 [Cardada](#)  
[Capanna Cardada](#)

## Suggerimenti

---

- > Scarponcini da trekking
- > Berretto
- > Borraccia
- > Occhiali da sole
- > Crema protettiva
- > Cartina escursionistica
- > Macchina fotografica
- > Cibo

**Montagnepulite:** Questo progetto nasce per favorire la gestione efficace e sostenibile delle capanne alpine sul territorio ticinese. In particolare la gestione dei rifiuti. La gestione responsabile dei rifiuti in montagna è questione di buon senso. Tutti noi possiamo dare un contributo: <https://www.montagnepulite.ch/it/regole-d-oro>

## Informazioni

---

**Ascona-Locarno Turismo**

**Infodesk Locarno**

Piazza Stazione / Stazione FFS

CH-6600 Locarno

T +41 848 091 091

F +41 91 759 76 59

[info@ascona-locarno.com](mailto:info@ascona-locarno.com)

[www.ascona-locarno.com](http://www.ascona-locarno.com)

## Numero di soccorso

---

 Ticino Soccorso 144

---

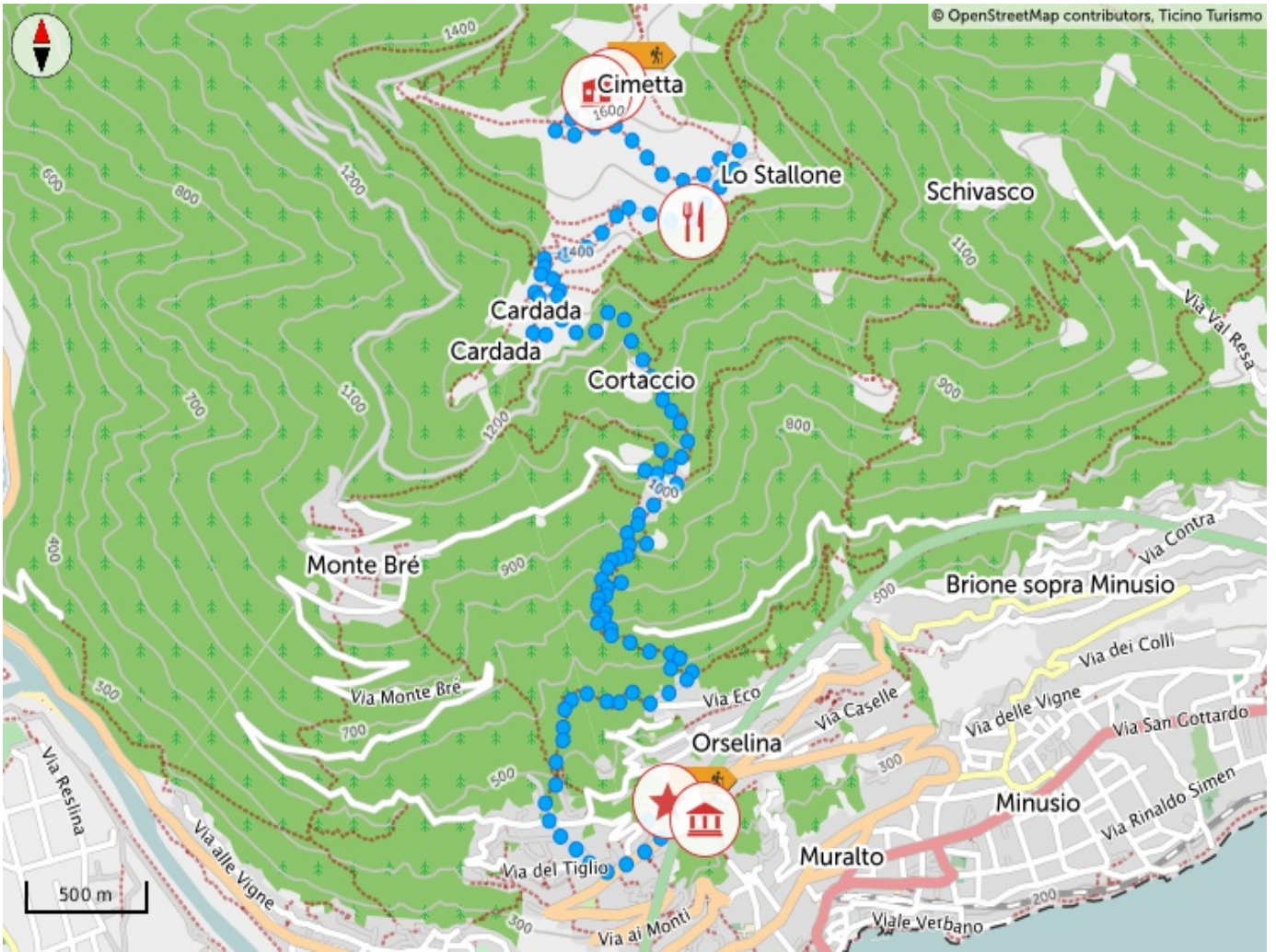
Condividi i tuoi itinerari

**#hikeTicino**



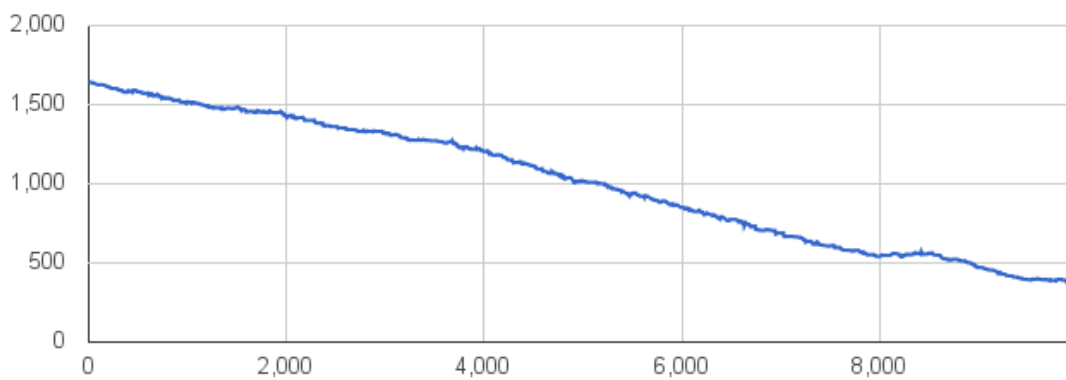
Scarica l'App per gli itinerari

Non conosci il Ticino? L'applicazione ti aiuterà a scoprire gli itinerari più vicini a te.



## Grafico altimetrico

27 m	1.643 m	1.308 m
Ascesa totale	Altitudine massima	Discesa totale





## Login

Per salvare un elemento tra i preferiti devi prima effettuare il login.

[NON ADESSO](#)

[LOGIN](#)